


## Brukerveiledning – kartportal – Kommuneplanens arealdel for Nærøysund

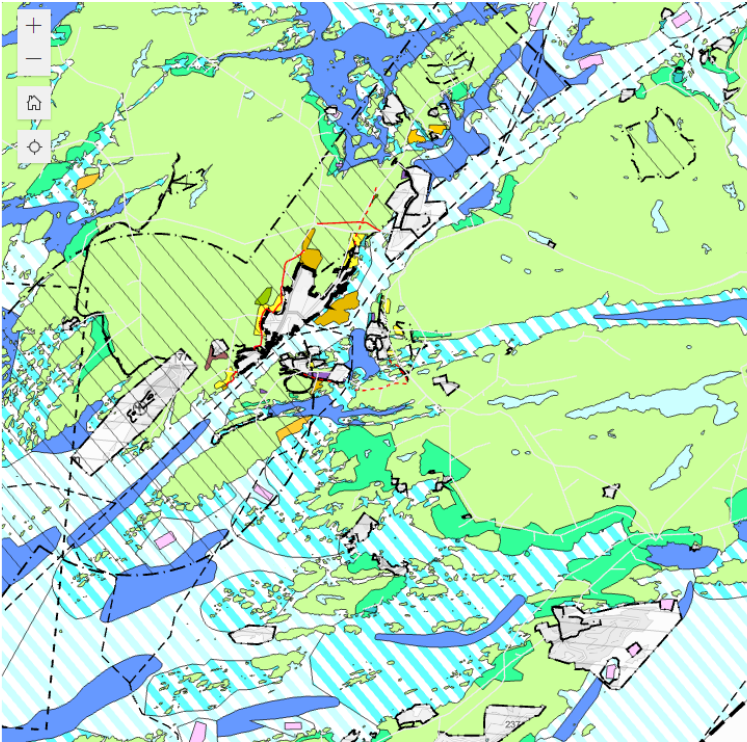
Lenke til kartportal for planforslaget, hvor man også kan se innkommende innspill: [0Kartportal kplan -Nærøysund\\_v1.0 \(arcgis.com\)](https://arcgis.com/webapp/viewer/index.html?appid=0Kartportal%20kplan%20-%20N%C3%A6r%C3%B8ysund_v1.0)

I menyen til venstre er det mulig å slå av og på ulike kartlag ved å trykke på «øyet» til venstre for tittelen. Her er planforslaget slått på:



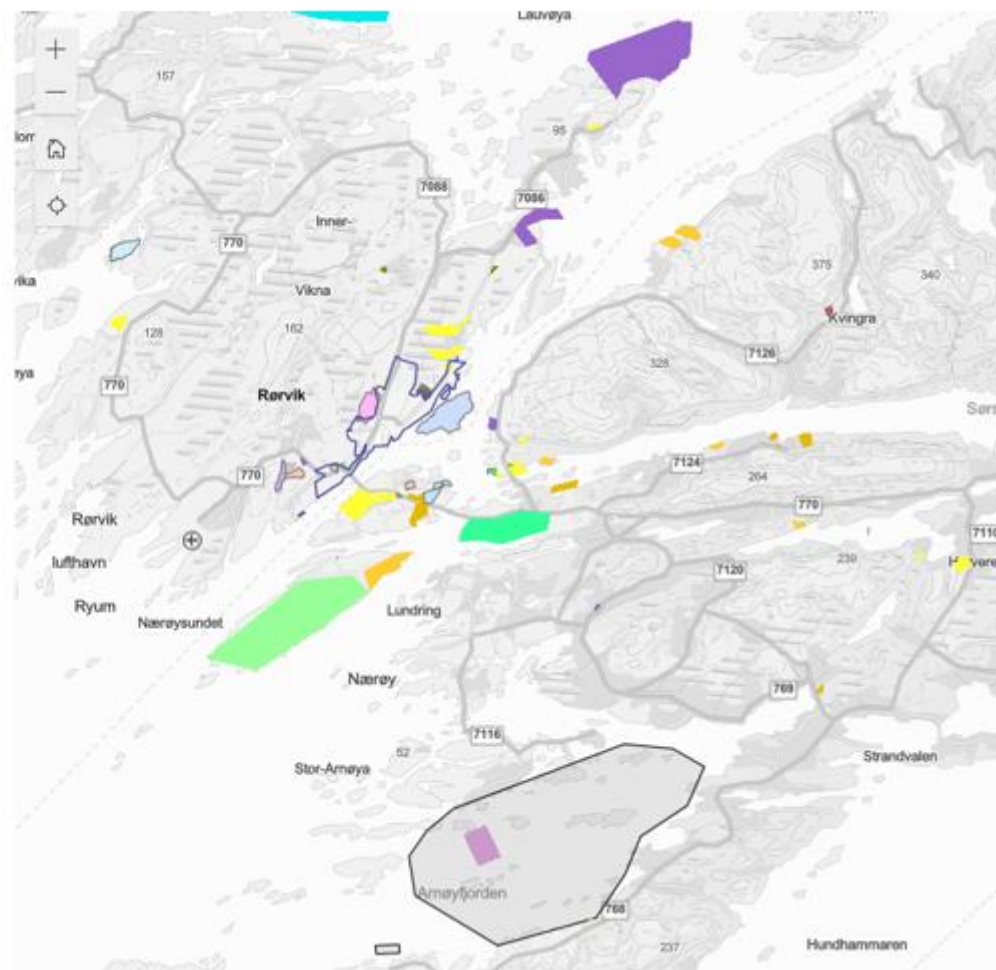
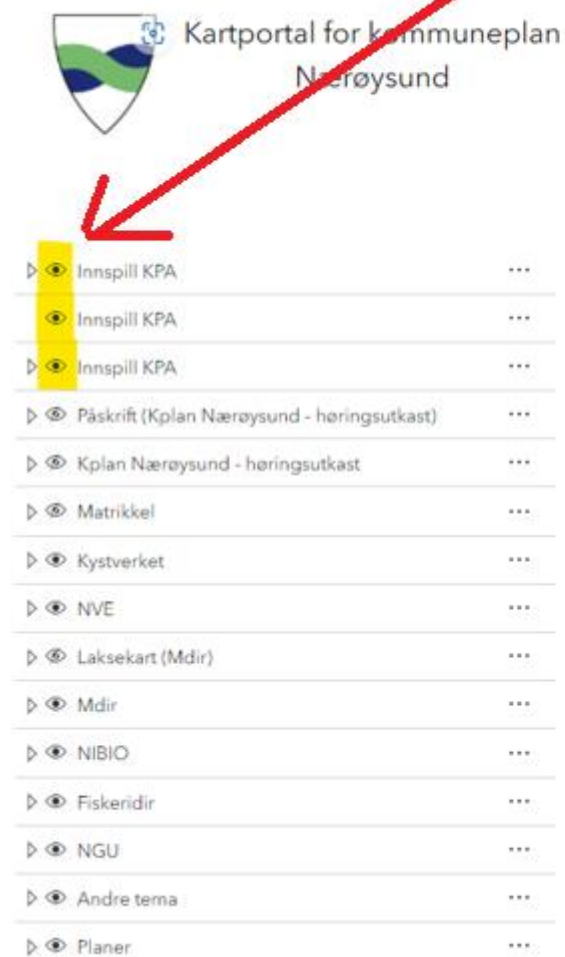
Kartportal for kommuneplan  
Nærøysund

▶		Innspill KPA	...
		Innspill KPA	...
▶		Innspill KPA	...
▶		Påskrift (Kplan Nærøysund - høringsutkast)	...
▶		Kplan Nærøysund - høringsutkast	...
▶		Matrikkel	...
▶		Kystverket	...
▶		NVE	...
▶		Laksekart (Mdir)	...
▶		Mdir	...
▶		NIBIO	...
▶		Fiskeridir	...
▶		NGU	...
▶		Andre tema	...
▶		Planer	...

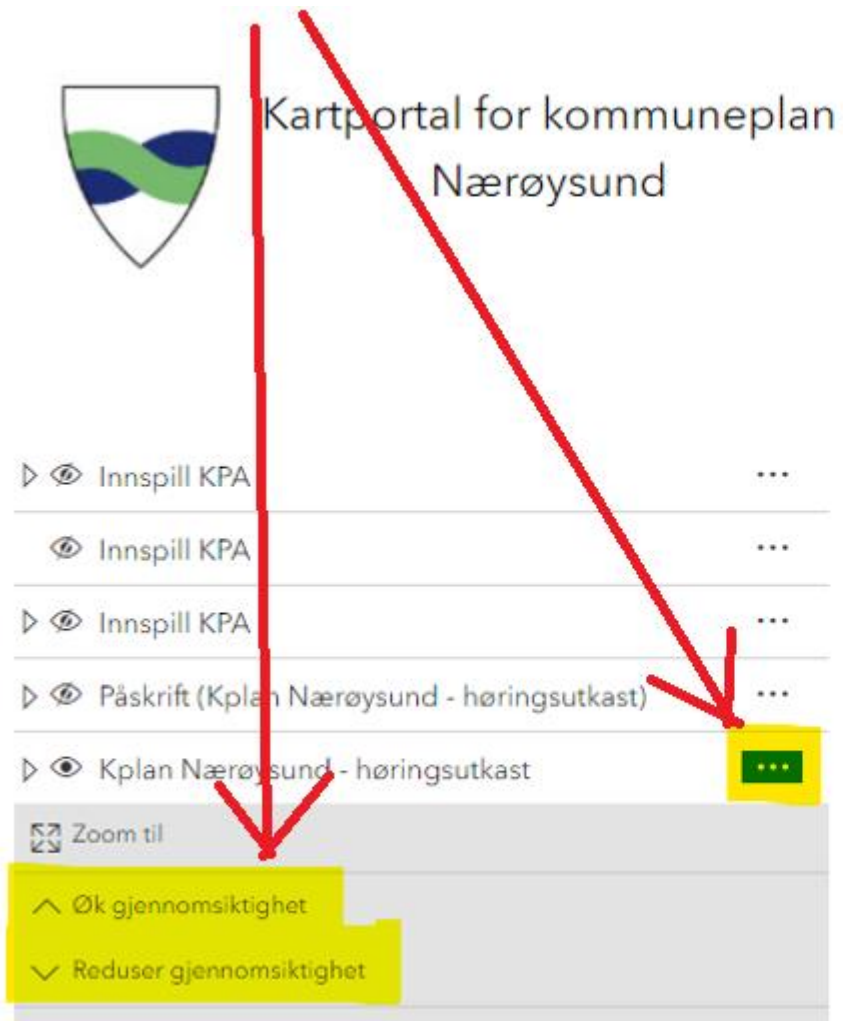


## Andre nyttige tips

For å se alle innkommende innspill, må de tre øverste menypunktene «Innspill KPA» være skrudd på, slik:



Øke/redusere gjennomsiktighet:



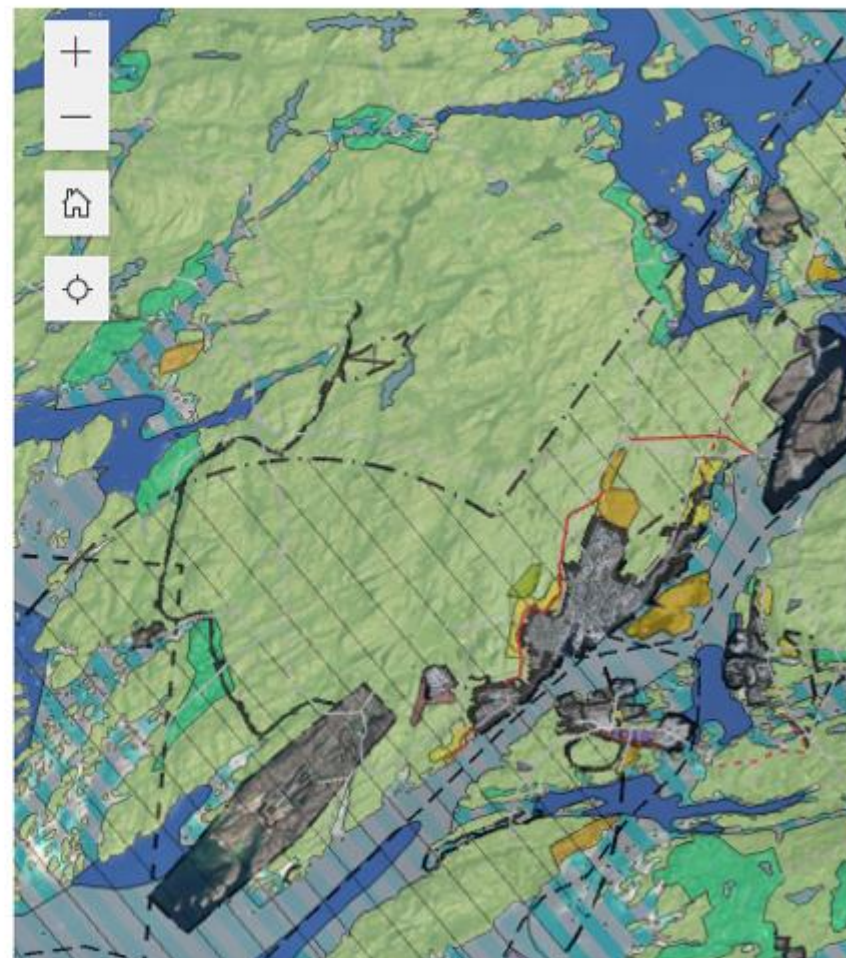
Kartportal for kommuneplan  
Nærøysund

- ▷ Innspill KPA ...
- Innspill KPA ...
- ▷ Innspill KPA ...
- ▷ Påskrift (Kplan Nærøysund - høringsutkast) ...
- ▷ Kplan Nærøysund - høringsutkast ...

Zoom til


^ Øk gjennomsiktighet

✓ Reduser gjennomsiktighet





Velge bakgrunnskart til høyre på siden:

 Kartportal for kommuneplan  
Nærøysund

► Innspill KPA ...

► Innspill KPA ...

► Innspill KPA ...

► Påskrift (Kplan Nærøysund - høringsutkast) ...

► Kplan Nærøysund - høringsutkast ...

Zoom til

^ Øk gjennomskiktighet

v Reduser gjennomskiktighet

Detaljer

► Matrikkel ...

► Kystverket ...

► NVE ...

► Laksekart (Mdir) ...

► Mdir ...

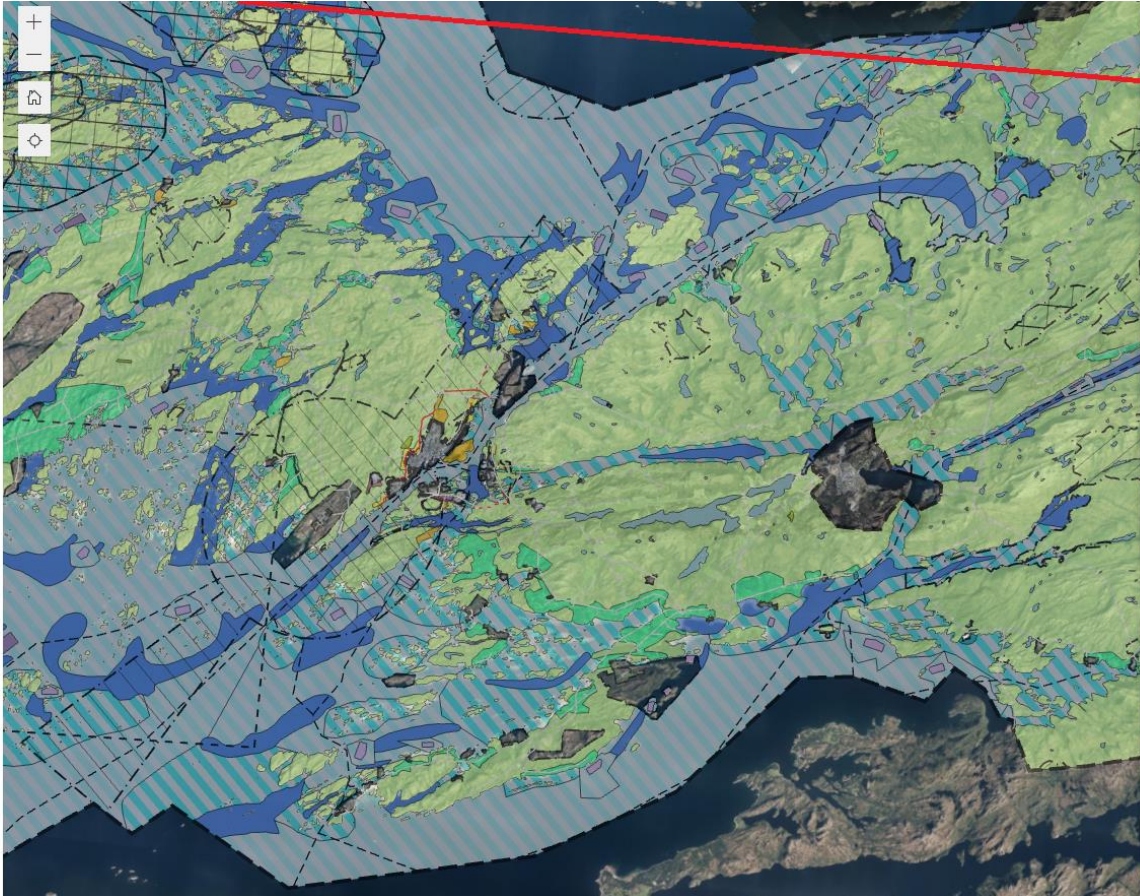
► NIBIO ...

► Fiskeridir ...

► NGU ...

► Andre tema ...

► Planer ...



Bakgrunnskart

Gråtone Terreng vektor (UTM32)

Basis (UTM32)

Basis (UTM33)

Basis (WGS84/UTM33)

Basis Terreng vektor (UTM32)

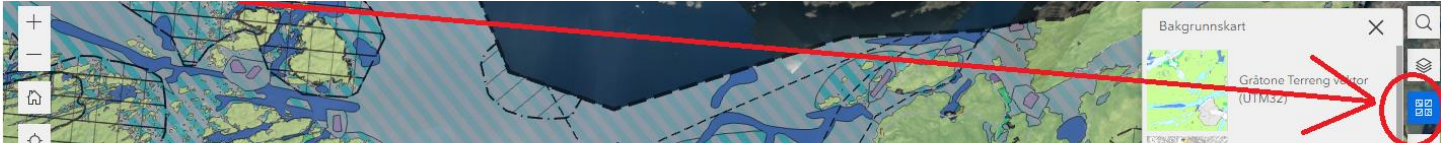
Basis Terreng vektor (UTM33)

Basis vektor (UTM32)

Basis vektor (UTM33)

Basis vektor (WGS84/UTM33)

Bilder (UTM32)



Skru av/på eksisterende reguleringsplaner

I skjermbildet under, er gjeldende reguleringsplaner slått på (nederste valget i menyen til venstre), og planforslaget er slått på men med redusert gjennomsiktighet.

